

# TRAM D'ENLLAÇ DE LA VIA VERDA ENTRE SANT JOAN DE LES ABADESSES I OLOT


El tram de via verda que ens ha de dur de Sant Joan de les Abadesses a la Vall de Bianya no està acabat. Per això, donarem dues alternatives de recorregut: la primera porta directament a Olot, passant pels colls de Sentigosa i Coubet i aprofitant l'antiga carretera GI-521, i la segona va fins a la Vall de Bianya passant per Santa Llúcia de Puigmal.


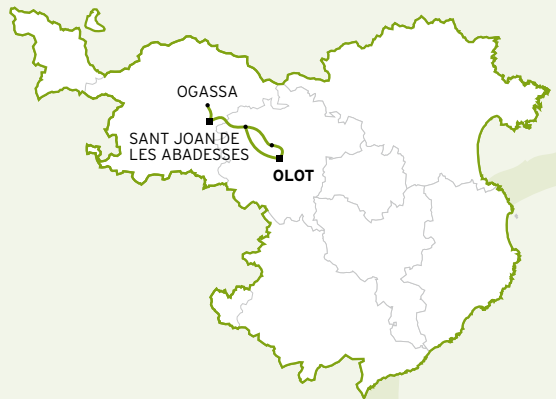
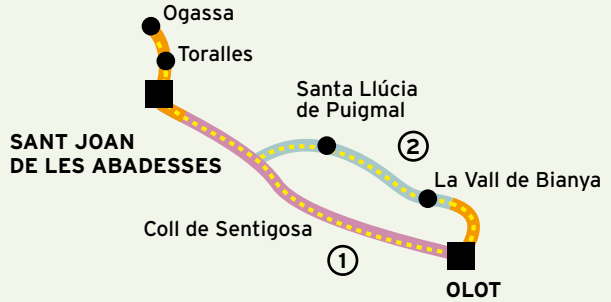


## ALTERNATIVA 1

Mentre esperem que el tram que ens ha de portar a la Vall de Bianya s'acabi, aquesta és una bona alternativa per arribar fins a Olot. Així doncs, sortirem de l'estació, creuarem el pont gòtic, arribarem a l'església de Sant Pol (romànica, del segle XII) i seguirem la carretera general cap a l'esquerra fins a trobar el trencall de la carretera de Sentigosa. Passarem per la font dels Vermells i la zona de pícnic i, tot seguit, arribarem al coll de Sentigosa, punt on trobarem el canvi de comarca i entrarem a la Garrotxa. Seguirem la carretera GI-521 i gairebé dos quilòmetres més endavant, entre fageda i frescor, trobarem la font dels Pastors. El trajecte no té pèrdua: només cal anar seguint la carretera. A poc més de dotze quilòmetres de la sortida arribarem al coll de Coubet, a 1.010 metres d'altitud. Aquí agafarem la carretera A-26 (antiga N-260) i la seguirem a mà esquerra.

Uns deu quilòmetres més endavant, a 22 quilòmetres de la sortida de Sant Joan, deixarem aquesta via, entrarem a Olot i anirem a sortir a una rotonda, la mateixa que trobaríem venint de la Vall de Bianya. Des de la rotonda continuarem en direcció al centre d'Olot i seguirem l'avinguda dels Reis Catòlics fins a la plaça Clarà. Just al principi d'aquesta plaça hem de girar a la dreta i anar fins a la plaça de Catalunya. Després de travessar-la, seguirem pel carrer de la Verge de Fàtima fins a un trencall a mà esquerra on trobarem un indicador que diu: «Totes direccions». Aquest carrer, el de Pere Bretxa, ens portarà fins a la carretera general. L'agafarem a la dreta, travessarem el riu Fluvià i de seguida trobarem els indicadors de la via verda; així arribarem a l'antiga estació d'Olot, davant del recinte firal.

 en projecte





Una senyalització vertical ens durà de Sant Joan de les Abadesses a Olot pels dos enllaços.





## ALTERNATIVA 2

Cal advertir que aquest recorregut té un **grau de dificultat molt alt**. En aquest tram no es fa cap manteniment habitual, ja que no és una via verda, i les condicions climatològiques de la zona poden malmetre el camí. S'hi ha de circular amb bicicleta tot terreny i es recomana portar casc.

El primer tram coincideix amb el recorregut 1. Com en el cas anterior, doncs, sortirem de l'estació de Sant Joan de les Abadesses pel carrer de l'Estació. A tan sols uns 150 metres a mà esquerra trobarem el GR: l'agafarem, travessarem el pont gòtic i anirem a sortir davant de l'església romànica de Sant Pol. Des d'aquí agafarem la GI-521 cap a la collada de Sentigosa. Després de recórrer un quilòmetre i mig, aproximadament, trobarem un desviament a l'esquerra que va fins a l'ermita de Sant Antoni; el nostre recorregut segueix recte, però bé podem fer una parada. Uns 600 metres més enllà, a mà esquerra, hi ha la font dels Vermells, amb dos punts de sortida d'aigua i una zona de pícnic. Després de recórrer gairebé vuit quilòmetres des de la sortida arribarem al coll de Sentigosa, on hi ha un cartell que ens indica que canviem de comarca i entrem a la Garrotxa. Al costat dret de la carretera trobarem un plafó que ens informa del pas del meridià verd.

A continuació, agafarem una pista sense asfaltar, d'argiles vermelloses, que surt a l'esquerra de la carretera. Després d'uns tres quilòmetres trobarem una bifurcació. Agafarem la pista de la dreta, en direcció a Santa Llúcia de Puigmal, i al cap de poca estona arribarem a l'ermita; aquí podem fer una parada i beure aigua de la font de Santa Llúcia. A partir d'aquest punt el camí es va fent més complicat. Continuarem el recorregut, seguint les indicacions, cap a Sant Ponç i els gorgs de Santa Llúcia. Molt aviat trobarem els gorgs, ubicats en un racó de gran bellesa entre vegetació mediterrània. Seguirem recte i trobarem una masia en ruïnes i, una mica més enllà, el torrent; el creuarem i, just després de passar el rierol, agafarem una pista que hi ha a mà dreta. Per accedir-hi haurem d'obrir una tanca per a animals; recordem-nos de tancar-la quan haurem passat. El trajecte serpenteja entre alzines fins que, uns dos quilòmetres i mig més endavant, trobem una altra casa en ruïnes. Passada la casa hem d'agafar una pista poc visible a mà dreta; aquest és un punt conflictiu, perquè la inèrcia ens portarà a seguir recte. El camí, però, es fa evident de seguida. A partir d'aquí seguirem sempre la pista principal. El tram que resta descendeix durant dos quilòmetres i mig fins a enllaçar amb l'asfalt, ja a la vall. Seguirem la pista principal, asfaltada, que travessa Sant Pere Despuig, fins que trobem la carretera C-153 i la seguirem en direcció a Olot fins a l'Ajuntament de la Vall de Bianya, situat a l'esquerra de la via.



### TRAM D'ENLLAÇ DE LA VIA VERDA ENTRE SANT JOAN DE LES ABADESSES I OLOT

La Vall de Bianya - Olot

Com ja hem dit, arribarem a la Vall de Bianya per Sant Pere Despuig, després de recórrer uns 21 quilòmetres des de Sant Joan de les Abadesses. Continuant per la mateixa carretera per la qual hem vingut sortirem a la carretera general C-26. A continuació, passarem per davant d'Hostalnou de Bianya, on hi ha l'Ajuntament de la Vall de Bianya, i al quilòmetre 26 trobarem una pista a mà dreta que segueix paral·lela a la riera. Després de recórrer un quilòmetre de pista travessarem la riera i, just a l'altra banda, trobarem l'ermita de la Mare de Déu de l'Esperança. Aquí la pista torna a ser asfaltada. El trajecte ens portarà a la roureda de Cuní, on podrem admirar uns roures pènols espectaculars, i, tot seguit, creuarem la carretera per sota i anirem a sortir als descampats de la fàbrica Simon. Travessarem el polígon per la zona verda i accedirem a la rotonda d'entrada a Olot pel nord-est. Des de la rotonda anirem a mà esquerra, en direcció al centre d'Olot, i seguirem l'avinguda dels Reis Catòlics fins a la plaça Clarà. Just al principi d'aquesta plaça hem de girar a la dreta i continuar fins a la plaça de Catalunya. Després de travessar-la, seguirem pel carrer de la Verge de Fàtima fins a un trencall a mà esquerra on trobarem un indicador que diu: «Totes direccions». Aquest carrer, el de Pere Bretxa, ens portarà fins a la carretera general. L'agafarem a la dreta, travessarem el riu Fluvià i de seguida trobarem els indicadors de la via verda; així arribarem a l'antiga estació d'Olot, davant del recinte firal.

## ZONES D'INTERÈS

### Olot

- Parc Natural de la Zona Volcànica de la Garrotxa
- Museus Comarcal, dels Volcans i de Can Trincheria

### La Vall de Bianya

- Via romana del Capsacosta
- Esglésies romàniques: destaquen les de Santa Margarida de Bianya, Sant Martí de Capsec i Sant Andreu de Porreres

### Ajuntaments

#### LA VALL DE BIANYA

Tel. 972 290 933  
bianya@ddgi.cat  
<http://ajuntament.valldebianya.org/>



## COM S'HI ARRIBA?

### • PER CARRETERA

Des de Barcelona : C-17, C-26  
Des de Girona : C-66, A-26, C-26  
A-2, C-25, C-17, C-26  
Des de Puigcerdà/Andorra : N-152, C-26  
Des de Lleida : C-25, C-17, C-26  
Des de França/Perpinyà : C-38, C-26

### • RENFE

Línia Barcelona - Puigcerdà (Estació de Ripoll)  
Reserva de bitllets: tel. 902 240 202  
[www.renfe.com](http://www.renfe.com)

### • TEISA

Tel. 972 204 868  
[www.teisa-bus.com](http://www.teisa-bus.com)

### • AEROPORT GIRONA-COSTA BRAVA

Oficina de Turisme: tel. 972 942 955  
[ot.aerogirona.ctc@gencat.net](mailto:ot.aerogirona.ctc@gencat.net)  
Informació sobre vols: tel. 972 186 600  
[www.aena.es](http://www.aena.es)  
Ryanair disposa d'autocars que connecten l'aeroport amb l'estació d'autobusos de Girona.